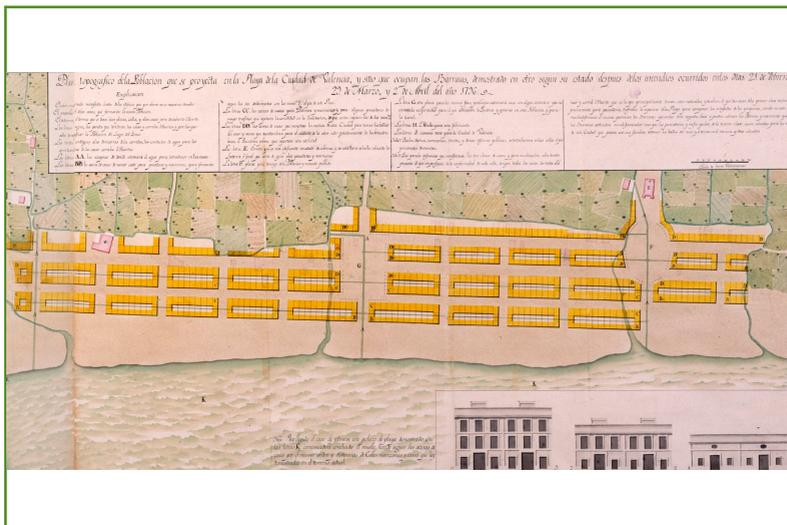
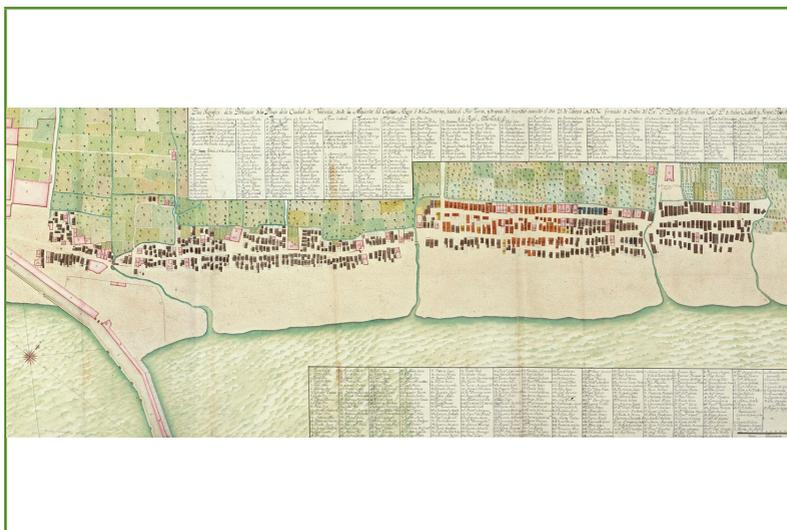





Vistas de distintas calles incluidas en el área del BRL-NHT, con predominio de los tipos de vivienda tradicionales (2022 y 2018).



Arriba, 'Plan Geográfico de la población de la playa de la ciudad de Valencia', finales s. XVIII.  
 En el centro, 'Plan topográfico de la Población que se proyecta en la Playa de la ciudad de Valencia', 1796.  
 Abajo, 'Plano de Valencia y sus alrededores', 1882.



Arriba, alineación de barracas en el Cabanyal-Canyamelar.  
En el centro y abajo, ejemplos de barracas y casas de obra sólida de finales del s. XIX. Fotografías: Lévy, Archivo José Huguet.